







ГЕНЕРАЛЬНЫЙ ПЛАН БАЛЕЙСКОГО МУНИЦИПАЛЬНОГО С

КАРТА МЕСТОРОЖДЕНИЙ И ПРОЯВЛЕНИЙ ПОЛЕЗНЫХ ИСКОПАЕМЫХ

УСЛОВНЫЕ ОБОЗНАЧЕНИЯ:

Границы муниципальных образований, населенных пунктов

сущ.

план.	сущ.
	
	
	

Поверхностные объекты

	– Водоток (река, ручей, канал)
--	--------------------------------

– Водоем (озеро, пруд, обводненный карьер, водохранилище)

Месторождения и проявления полезных ископаемых

 – Лицензионные участки

 – Месторождения неметаллических полезных ископаемых

 – Месторождения металлических полезных ископаемых

Нерчинский
муниципальный округ

Сретенский район

Шелопутинский муниципальный округ

Оловянный район

Александровский
муниципальный округ

				Заказчик: Администрация Балейского муниципального округа Забайкальского края.	
				Генеральный план Балейского муниципального округа	
Должность	ФИО	Подпись	Дата		
Нач. отдела	Богданова А.В.		2025 г.	Масштаб	Лист / Листов
Зам.нач.отдела	Софорова М.А.			1:150000	
Карта месторождений и проявлений полезных ископаемых				Филиал ПНК "Росакидст" по Забайкальскому краю	