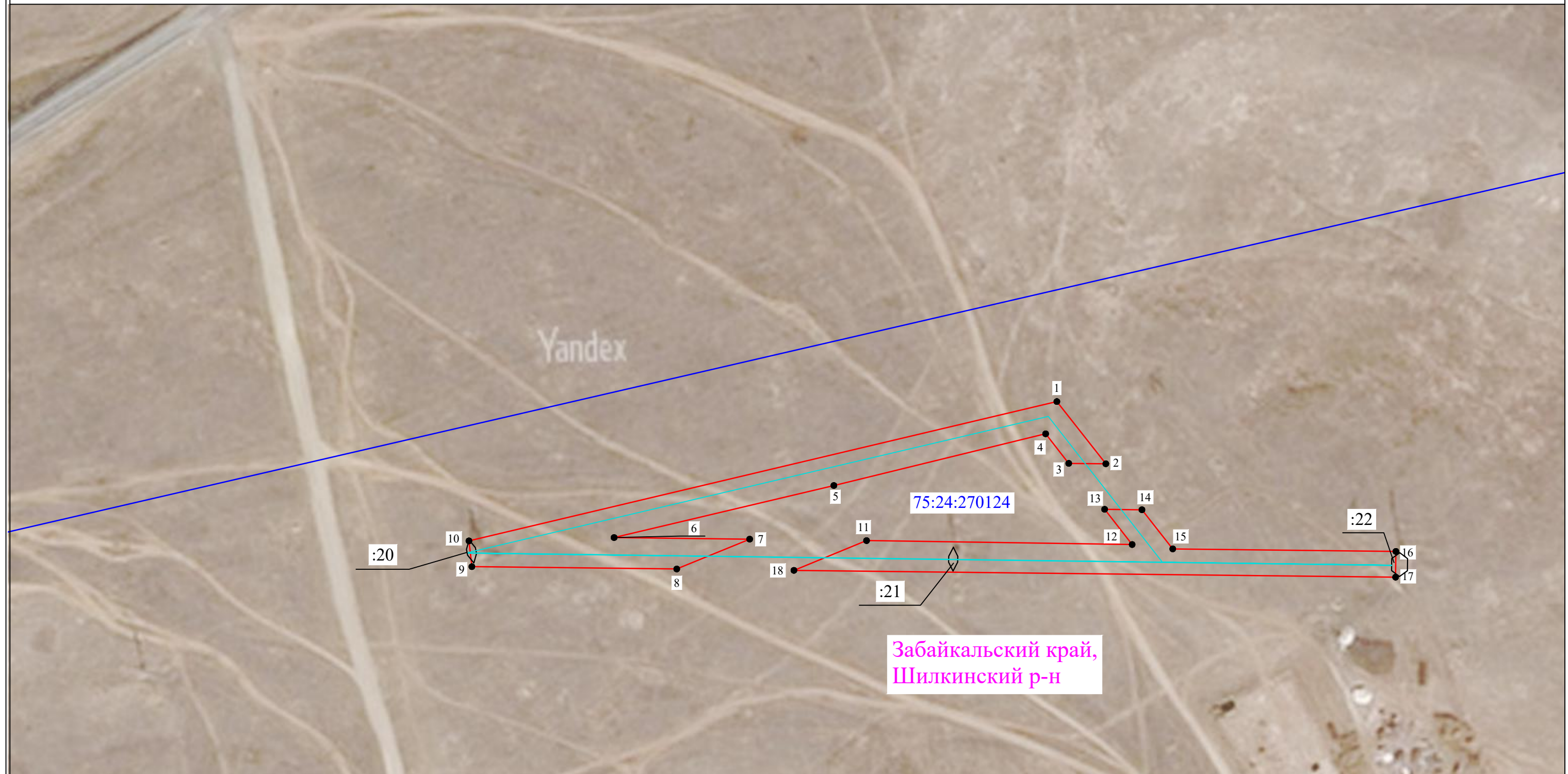






Схема границ публичного сервитута



Масштаб 1:2000

Используемые условные знаки и обозначения:

-  - проектные границы публичного сервитута
- :20 - границы и кадастровые номера земельных участков, в отношении которых испрашивается публичный сервитут
-  - проектное местоположение инженерного сооружения
(ВЛ-110-15 ПС " Холбон" - ПС "Чернышевск" и ВЛ-110-16 ПС " Холбон" - ПС "Чернышевск")
- 75:24:270124 - обозначение кадастрового квартала
-  - границы кадастровых кварталов
- 1 -характерные точки проектных границ публичного сервитута

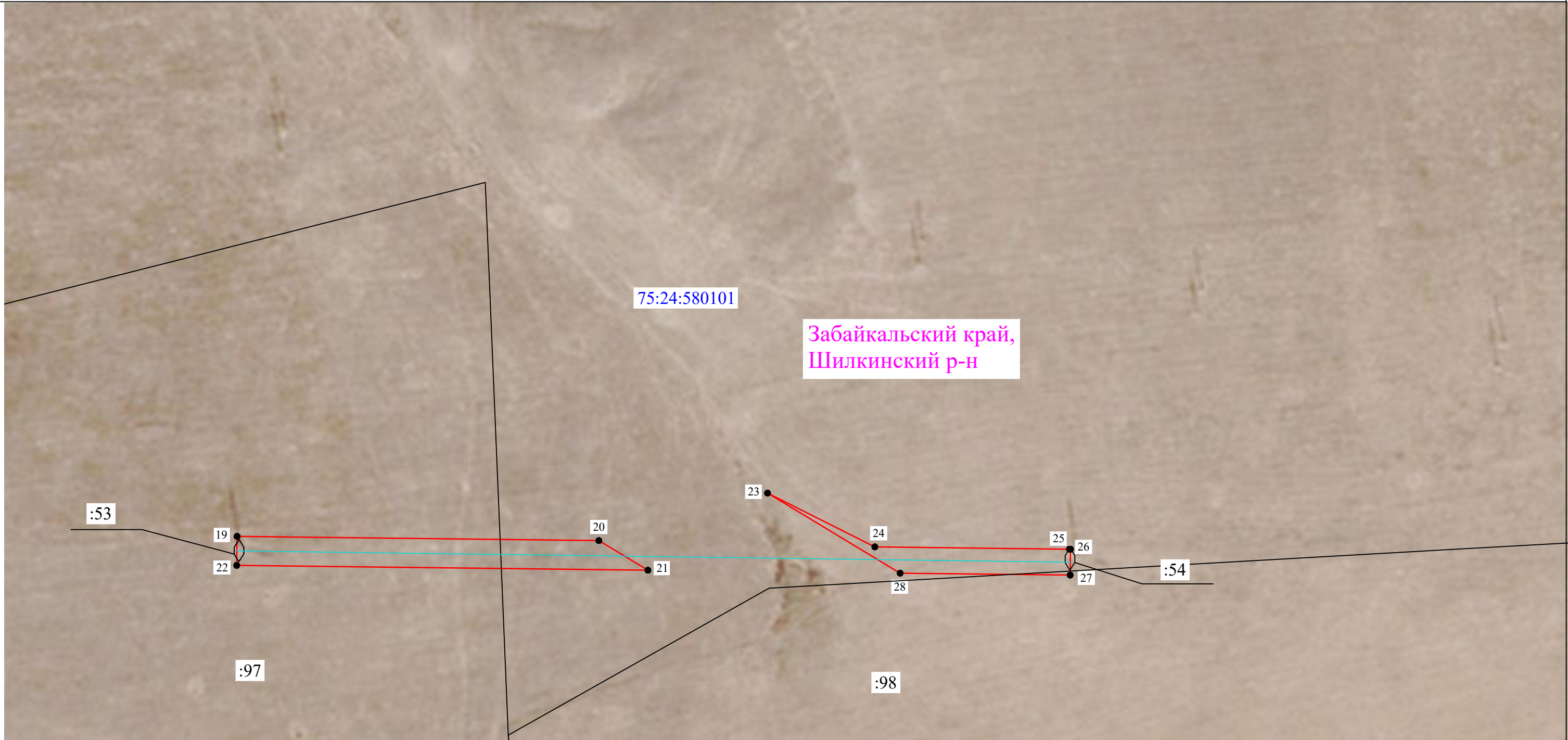


Подпись

Дата " 12 " января 2024 г.

Место сня отиска печати лица, составившего описание местоположения
Границы объекта

Схема границ публичного сервитута



Масштаб 1:2000

Используемые условные знаки и обозначения:

- проектные границы публичного сервитута
- :97 - границы и кадастровые номера земельных участков, в отношении которых испрашивается публичный сервитут
- проектное местоположение инженерного сооружения (ВЛ-110-15 ПС "Холбон" - ПС "Чернышевск" и ВЛ-110-16 ПС "Холбон" - ПС "Чернышевск")
- 75:24:580101 - обозначение кадастрового квартала
- границы кадастровых кварталов
- 1 - характерные точки проектных границ публичного сервитута



Дата " 12 " января 2024 г.