


24	14	10	04	0	6	1	0	0	0	5
----	----	----	----	---	---	---	---	---	---	---

Регистрационный номер
объекта культурного наследия
в едином государственном реестре
объектов культурного наследия
(памятников истории и культуры)
народов Российской Федерации

ПАСПОРТ ОБЪЕКТА КУЛЬТУРНОГО НАСЛЕДИЯ

Фотографическое изображение объекта культурного наследия, за исключением отдельных объектов археологического наследия, фотографическое изображение которых, вносится на основании решения соответствующего органа охраны объектов культурного наследия



1	4	.	1	0	.	2	0	2	2
---	---	---	---	---	---	---	---	---	---

Дата съемки (число, месяц, год)

1. Сведения о наименовании объекта культурного наследия

«Общественная постройка»

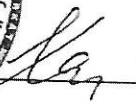
2. Сведения о времени возникновения или дате создания объекта культурного наследия, датах основных изменений (перестроек) данного объекта и (или) датах связанных с ним исторических событий

Деревянное здание постройки начала XX века, г-образное в плане, на каменном оштукатуренном цоколе. Занимает угловое положение в квартале. Имеет капитальный оштукатуренный пристроенный объем. Барочного типа наличники украшают ряд окон деревянного объема.

Данных об исторических событиях, связанных с объектом не выявлено.

Консультант отдела государственной охраны и сохранения объектов культурного наследия Государственной службы по охране объектов культурного наследия
Забайкальского края



 Н.И. Хамина

3. Сведения о категории историко-культурного значения объекта культурного наследия

Федерального значения	Регионального значения	Местного (муниципального) значения
	+	

4. Сведения о виде объекта культурного наследия

Памятник	Ансамбль	Достопримечательное место
+		

5. Номер и дата принятия органом государственной власти решения о включении объекта культурного наследия в единый государственный реестр объектов культурного наследия (памятников истории и культуры) народов Российской Федерации

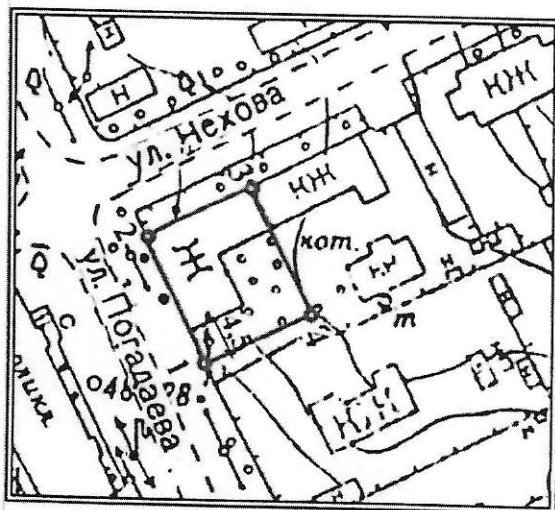
Решение малого совета Читинского областного совета народных депутатов от 04.03.1993г. № 47 «Об объявлении объектов, находящихся на территории Читинской области и имеющих историческую, научную, художественную ценность, недвижимыми памятниками истории и культуры областного значения» (включен под № 550), Приказ Министерства культуры Российской Федерации № 2663 от 13.12.14г.

6. Сведения о местонахождении объекта культурного наследия (адрес объекта или при его отсутствии описание местоположения объекта)

Забайкальский край, г. Нерчинск, ул. Погодаева, 53 (адрес по Государственному списку ул. Погодаева, 51)

7. Сведения о границах территории объекта культурного наследия, включенного в единый государственный реестр объектов культурного наследия (памятников истории и культуры) народов Российской Федерации

Графическое отображение границ территории объекта культурного наследия



Территория памятника.

Территория объекта культурного наследия имеет очертания прямоугольника. Границы территории: юго-западная от т.1 до т.2 – по линии наружной стены юго-западного фасада; северо-западная от т.2 до т.3 – по линии наружной стены северо-западного фасада; северо-восточная от т.3 до т.4 по наружной стене северо-восточного фасада северного крыла; юго-восточная от т.4 до т.1 – на расстоянии 4,5 м от юго-восточного фасада основного объема.

Границы территории указанного объекта установлены приказом Министерства культуры Забайкальского края от 18.10.2013г. № 15-НПА.


8. Описание предмета охраны объекта культурного наследия.

Предмет охраны объекта культурного наследия утвержден распоряжением Министерства культуры Забайкальского края от 17.10.2013г. № 423/р. (приложение 10).

I. Градостроительные характеристики.

I.1. Расположение. Главные юго-западный и северо-западные фасады фиксирует исторические красные линии застройки улиц Погодаева и Чехова.

Консультант отдела государственной охраны и сохранения объектов культурного наследия Государственной службы по охране объектов культурного наследия
Забайкальского края



Н.И. Хазина



I.2. Габариты. Одноэтажное здание, с Г-образным планом. Длина фасадов: вдоль ул. Погодаева – 21,15 м, вдоль ул. Чехова – 16,85 м.

I.3. Силуэт. Двускатная кровля с фронтоном на юго-восточном фасаде.

II. Архитектурно-конструктивные характеристики.

II.1. Стиль. Эклектика.

II.2. Объемно-планировочная композиция. Одноэтажное деревянное здание, на кирпичном оштукатуренном цоколе, имеет Г-образный план, составленный основным объемом, поставленным вдоль ул. Погодаева и северным крылом, расположенным вдоль ул. Чехова. Протяженные фасады, с мерным рядом оконных проемов, расчленены лопатками, выполненными на выпусках поперечных стен. Вход в здание предусмотрен на северо-восточном фасаде основного объема.

II.3. Крыша. Двускатные крыши над объемами, с фронтоном на юго-восточном фасаде, – образуют вальму над западным углом. На северо-восточном скате слуховое окно с двускатным завершением. Покрытие кровли – металлическое.

II.4. Материал стен. Бревенчатый сруб, рубленный «в обло» с дощатой обшивкой.

II.5. Проемы. На главных фасадах – прямоугольные, с лучковым завершением, на дворовых фасадах – прямоугольные. Заполнение проемов – деревянные рамы.

II.6. Архитектурно-художественное оформление фасадов.

II.6.1. Обшивка. Стены по периметру с дощатой горизонтальной обшивкой, имитирующей руст.

II.6.2. Пилястры. На перерубах и углах главных фасадов, с гладким прямоугольным стволом и профилированными карнизами отделяющими базу и капитель

II.6.3. Венчающий карниз. На главных и дворовых фасадах дощатый вынос прямоугольного сечения.

II.6.4. Фриз. На главных и дворовых фасадах ленточный, с горизонтальной дощатой обшивкой прямоугольного сечения.

II.6.5. Наличники.

II.6.5.а. Главные фасады. Рамочный наличник завершен барочной лобанью увенчанной профилированным карнизом со встречными волютами и резным объемным элементом по оси. Накладной рейка, над контуром проема, объединяет симметричные S-образные накладные элементы на флангах лобани. Фланги над венчающим карнизом украшены резными объемными элементами. Прямоугольный фартук, с широким криволинейным свесом по оси, украшенным овальной выемкой с криволинейным накладным элементом, и тремя круглыми свесами с круглыми пропилами, объединяет фигурные свесы стоек с накладными элементами.

II.6.5.б. Дворовые фасады. Рамочный наличник завершен прямоугольной лобанью со ступенчатым карнизом и накладным ромбом по оси. Стойки с пикообразными свесами.

9. Сведения о наличии зон охраны данного объекта культурного наследия с указанием номера и даты принятия органом государственной власти акта об утверждении указанных зон либо информация о расположении данного объекта культурного наследия в границах зон охраны иного объекта культурного наследия

Зоны охраны не установлены

Всего в паспорте листов 3

Консультант отдела охраны и сохранения объектов культурного наследия Государственной службы по охране объектов культурного наследия Забайкальского края

должность

подпись

Н.И. Хамина

инициалы, фамилия

1 3 . 0 3 . 2 0 2 3 г.

Дата оформления
паспорта
(число, месяц, год)

